

ZLATÁ STEZKA
PĚŠÍ TRASY
Jihočeská část



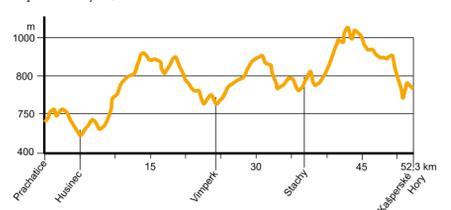
Od středověku spojovala Čechy s Podunajím historická Zlatá stezka, která dostala jméno podle bohatství, jež přinášela. Systém tras se ustálil v podobě tří hlavních větví: prachatické, vimperské a kašperskohorské. Vydejte se i dnes po stopách těchto historických stezek a seznámte se s jedinečnou přírodou a unikátními pamětihodnostmi „Zelené střechy Evropy“. Sledujte nové vyznačené turistické trasy o celkové délce 631 km, které vznikly v rámci projektu Interreg a navazují na stejnojmennou síť ve východním Bavorsku (Goldsteig), s níž jsou propojeny třinácti přeshraničními cestami. Putujte Jihočeským a Plzeňským krajem po trasách, které vedou po značených stezkách Klubu českých turistů a jsou vybaveny logem stezky, informačními tabulemi a odpočinkovými místy. Využijte také internetové stránky www.zlatoustezkou.cz, kde najdete popis všech tras a zajímavosti Zlaté stezky.

Zlatá stezka – pěší trasy, jihočeská část
Vydala Jihočeská centrála cestovního ruchu, B. Němcové 12/2, 370 01 České Budějovice, info@jccr.cz, www.jizniczechy.cz, www.facebook.com/jizniczechy
Zpracování a tisk: HART PRESS, spol. s r.o.
Fotografie: Fotobanka jižní Čechy (přední strana obálky, 5, 8), Chmccc, CC BY-SA 3.0 (2, 4), Jaroslav Koucký (1, 3, 9, 11, 12, 13, 17, 21, zadní strana obálky), Petr Kinšt, CC BY-SA 3.0 (16), Petr 1888, CC BY-SA 4.0 (6), Richenza, CC BY-SA 3.0 (7), SchiDD, CC BY-SA 4.0 (17), Jiří Stráček, CC BY-SA 4.0 (18), public domain (14)
© Jihočeská centrála cestovního ruchu, 2018
ISBN 978-80-88269-01-4



Hlavní trasa Prachatice – Kašperské Hory

Prachatice – Kašperské Hory
celková délka: 52,3 km
obtížnost: střední
povrch: asfalt, zpevněné cesty, pěšiny
Prachatice 0,0 km, Husinec 5,0 km, Vimperk 24,5 km, Stachy 36,7 km, Kašperské Hory 52,3 km



Prachatice

Nejstarší část města se nachází v okolí Velkého náměstí, které lemují hodnotné historické budovy. V renesančním **Sitrově domě** s fasádou od prachatického malíře Sebestiána Hájka lze navštívit **Prachatické muzeum** s expozicemi věnovanými historií města a jeho největšímu rozkvětu v období renesance, dále historické Zlaté stezky, životu prachatického rodáka sv. Jana Nepomuka Neumanna a podobě muzea v období Rakousko-Uherska. Expozice **Muzea české loutky a cirkusu** představují historii českého loutkářství od lidových tvůrců přes rodinná a spolková divadla až po profesionální scény a prostředí cirkusu, varieté a kouzelnického umění. **Muzeum krajky** v blízké Poštovní ulici vystavuje sbírku reprezentující vývoj české krajky od počátků až po současnost. Na Kostelním náměstí stojí pozdně gotický **kostel sv. Jakuba Většího** s různě vysokými věžemi; 53 m vysoká jižní věž nabízí výhled na historickou část města, v nižší severní je pak umístěn zvon vyrobený roku 1521 mistrem Bartolomějem z Nového Města pražského. Severně od historického centra se nachází **Žizkova skalka**, přírodní památka ochraňující vypravený výchoz křemenné žily a zároveň historická lokalita, z níž při oblehání města roku 1420 velel Jan Žižka a přesně o 200 let později i císařský generál Karel Bonaventura Buquoy. Od Žizkovy skalky vede **Svatopetrská stezka**, lemovaná kapličkami a božími mukami, ke hřbitovnímu, původně románskému **kostelu sv. Petra a Pavla**, jenž je nejstarší




dochovanou prachatickou památkou. Současnou podobu získal při rané gotické přestavbě v druhé polovině 13. století a pozdějšími barokními úpravami.



Vodní nádrž Husinec

Nádrž byla vybudována v letech 1934–1939 kvůli ochraně města Husinec před častými povodněmi na řece Blanici. Hráz s pěti poli bezpečnostního přelivu je v koruně dlouhá 197 m a zadržuje vodní plochu o rozloze až 61 ha. Slouží též jako zásobárna pitné vody pro Prachatice, k rekreačním účelům a od dokončení malé hydroelektrárny s výkonem 190 kW roku 1954 též k výrobě elektřiny.




Rodný dům mistra Jana Husa

Nejnámější památkou města Husinec je rodný dům mistra Jana Husa, původně gotické stavení, které během historie prošlo řadou přestaveb. Dnes je součástí **Centra Mistra Jana Husa**. Najdete zde tzv. Husovo světelníku a expozici, která představuje životní příběh reformátora, dobu, v níž působil, a zachycuje reflexi jeho osobnosti a odkazu.



Chlumany

Na místních **farmářských trzích** se mimo jiné nabízejí i produkty ze zdejší certifikované **přírodní zahrady Ky.By.**, v níž se na rozloze 2 ha pěstují desítky druhů léčivých rostlin a zeleniny, ale též jahody na světoznámé marmeládě Blanky Milfaitové ze Srní. Výpěstky mají certifikát ŠUMAVA originální produkt. U **Chlumanského rybníka** v jihovýchodní části obce se nachází **volnočasový areál** sloužící ke koupání a pořádání různých akcí.



Mářský vrch

V horní části výrazného Mářského vrchu (907 m) je od roku 1989 vyhlášena stejnojmenná přírodní památka ochraňující **kamené moře** s rozměry 150 x 40 m. V blízkosti vrcholu se nachází pozoruhodná **rozhledna s kaplí sv. Václava** rotundovitého tvaru, postavená v letech 1935–1936 podle projektu architekta Ludvíka Krejse. Ke kapli vede **křížová cesta**. Z ochozu rozhledny se kvůli vzrostlé vegetaci nabízí výhled jen severozápadním směrem na Strakonicko a některé šumavské vrcholy.



Vimperk



Nepřehlédnutelnou dominantou města ležícího na úpatí Boubína je **zámek**, jenž vznikl dvěma renesančními přestavbami původního hradu pánů z Janovic. Současný vzhled dostal po požáru roku 1857. V areálu zpřístupněném dvěma prohlídkovými okruhy sídlí **Muzeum Vimperkska**, kde najdete expozice věnované šumavské přírodě a tradičním vimperským řemeslům – knihtisku a sklářství. Z někdejších čtyř městských bran se dochovala pouze **Černá brána** z roku 1479. Na náměstí Svobody poutá pozornost pozdně gotická **městská zvonice** z doby kolem roku 1500, později upravená, a **kostel Navštívení Panny Marie**, založený ve 14. století, s dochovaným fragmentem nástěnné malby z 15. století představující 10 000 mučedníků. V Pivovarské ulici stojí renesanční **dům U Jeleny** s arkýřem, ozdobený jelení hlavou a freskou znázorňující legendu o sv. Hubertovi. V Inocencově ulici se zachovala jedinečná ukázka šumavské lidové architektury v podobě **sрубových domů** ze 17. století.



Zdíkov

Zámek vznikl v druhé polovině 19. století novogotickou přestavbou renesanční tvrze; dnes slouží jako ubytovací zařízení. **Kostel sv. Ludmily** s osmibokou věží pochází z dvacátých let 20. století. Při silnici na Masákovu Lhotu za západním okrajem obce vede **Zdíkovská alej**



s mohutnými lipami, javory a jasanu, vysázená v letech 1882–1884 okrašlovacím spolkem.


Stachy

Původně farní pozdně barokní **kostel Panny Marie Bolestné**, jehož stavbu si v osmdesátých letech 18. století vymohl staří králováci toužící po vlastní farnosti, přestal v první polovině 19. století dostačovat počtu věřících a jeho funkci převzal nový empírový **kostel Navštívení Panny Marie** na návsi. V jeho blízkosti leží **hřibová rezervace** ochraňující lokalitu, na níž od roku 1961 pravidelně rostou zejména hříby smrkové a hříby koloděje. Houby není dovoleno sbírat.



Kohoutí kříž

U křížovatky v Úbislavi stojí pozoruhodný kříž s Kristem zvaný kohoutí. Zdobí jej nástroje, jimiž byl Ježíš umučen, a kohout jako symbol



vzkříšení. Kříž sem v 19. století přivezl z Bavorska místní rolník a povozník František Štoural.

Královský kámen

Hora Královský kámen (1 058 m), nazývaná též Královák, je opředena mnoha pověstmi. Jedna z nich vypráví o královském vojsku, které spí ve zdejším podzemí a pomůže zemi v nejtěžších časech. Do jedné ze skal je vytesána **kaplička** s letopočtem 1899, německými nápisy a obrázky svatých.



Javorník

Nejvyšší vrchol Javornické hornatiny (1 066 m) s oblibou navštěvoval spisovatel Karel Klostermann, jenž se svými přáteli navrhl vybudovat na vrcholu **vyhlídkovou věž**. Realizace se však nedeckal, výstavba rozhledny, nesoucí dnes jeho jméno, proběhla až 15 let po jeho smrti, roku 1938. V letech 2002–2003 byla zvýšena osmibokou nástavbou na celkovou výšku 39,6 m a dnes opět nabízí nádherný výhled na šumavské vrcholy, Horažďovicko, Strakonicko a za vhodných podmínek i na Alpy. Na východním svahu hory stojí od roku 1940 **kaple sv. Antonína Paduánského**, novodobá rotunda s votivními okny zobrazujícími Pannu Marii a patrony České země.



Obří zámek

Na strmém ostrohu obtákaném říčkou Losenicí se nacházejí zbytky **hraditě** z doby halštatské, které tvoří především ruiny mohutných valů s půdorysem 370 x 80 m. Jejich vnější stěna, vytvořená z licovaných kamenů, byla původně vysoká až 5 m. S nadmořskou výškou 940–980 m jde o nejvýše položené pravěké hraditě v Čechách. Absence běžných archeologických nálezů naznačuje, že zřejmě sloužilo k posvátným účelům. V blízkosti se rozkládá kamenné moře.



Amálino údolí

Jižně od Kašperských Hor se táhne hluboké údolí Zlatého potoka se stolami, sepsy a dalšími pozůstatky po těžbě zlata, které je od roku 1994 chráněno jako přírodní rezervace. Územím vedou **naučné stezky** Cestou zlatokopů a Stezka strážců hranice. Ve Stole Kristýna je od roku 1960 v provozu seismická stanice.



Kašperské Hory a hrad Kašperk

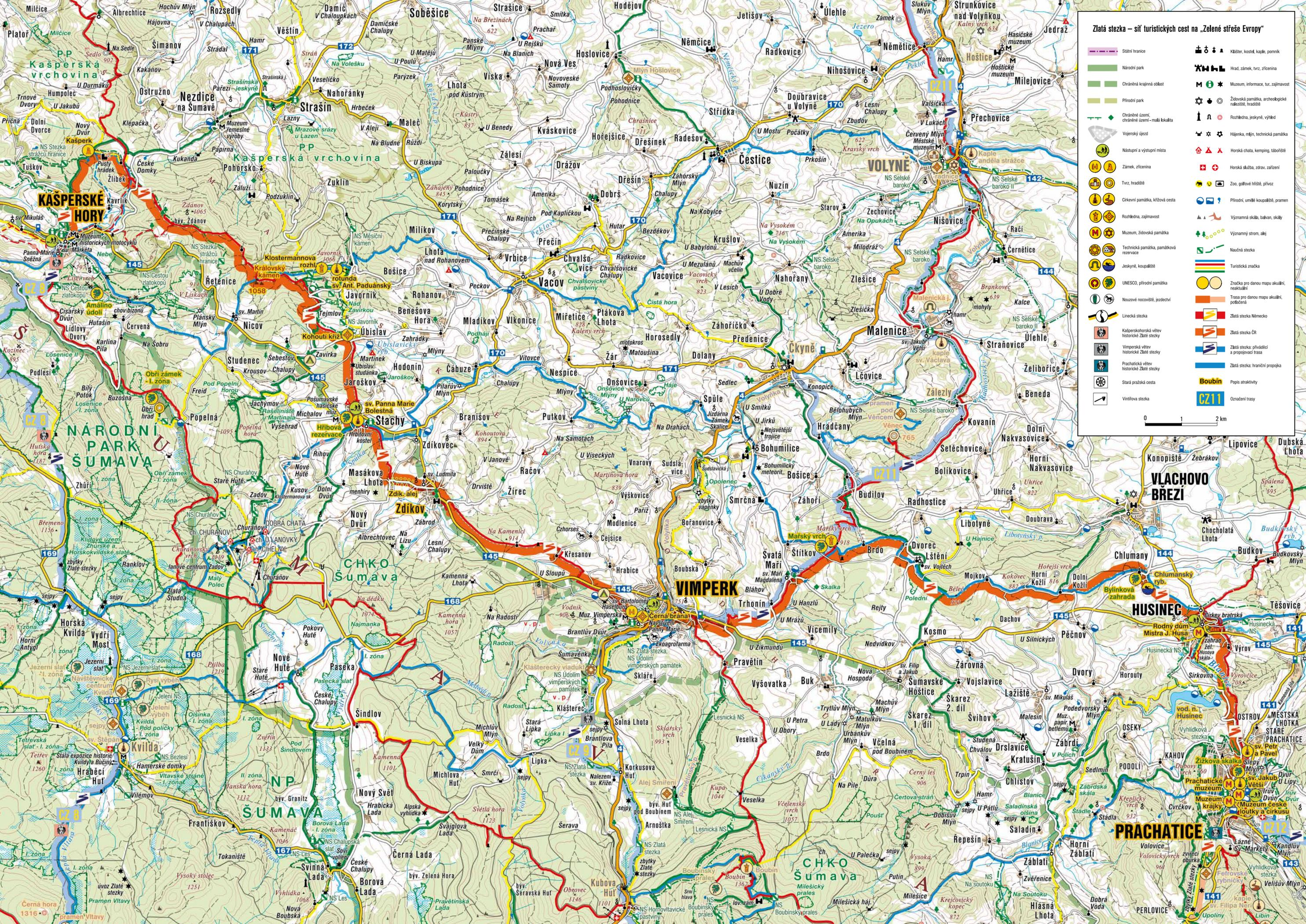


Dominantami Náměstí jsou renesanční **radnice**, která vznikla roku 1597 přestavbou domu mistokancléře Českého království Jiřího z Lokšan a v 18. století byla barokně upravena, a původně gotický **kostel sv. Markéty** ze 14. století s novogotickým vzhledem z doby po požáru roku 1883. U východní stěny kostela stojí tzv. **kohoutí kříž** z **Nicova** s nástroji Kristova umučení, vytvořený roku 1890 z kovaného železa a plechu. Expozice **Muzea Šumavy** představuje barokní plastiky, betlémy, umrlčí prkna, přírodovědné sbírky, řemeslné výrobky a šumavské sklářství. **Muzeum historických motocyklů a jízdních kol** nabízí prohlídku asi 70 strojů, dále je zde k vidění expozice hraček a pivovarnictví. Západně od města stojí hřbitovní **kostel sv. Mikuláše** s dochovanými gotickými freskami, severně na kopci se pak vypíná hrad Kašperk, založený v polovině 14. století Karlem IV. na ochranu zemských hranic, Zlaté stezky a zlatých dolů. Jeho jádro tvořily dvě 30 m vysoké obytné věže a palác přístupný z ochozu po padacím můstku. Areálem procházejí dva prohlídkové okruhy zaměřené na život jeho někdejších obyvatel a na stavbu středověkého hradu.



Infocentra

- | | |
|--|--|
| <p>Infocentrum Prachatice
Velké náměstí 1
383 01 Prachatice
tel.: 388 607 574
e-mail: infocentrum@prachatice.eu
www.kispkachatice.cz</p> | <p>Turistické informační centrum Stachy
Stachy 422
384 73 Stachy
tel.: 380 120 270
e-mail: info@rras.cz
icentrum@isumava.cz
www.rras.cz</p> |
| <p>Turistické informační centrum Malenice – PRO Šumavsko
Archiváře Teplého 1
387 06 Malenice
tel.: 380 831 059
e-mail: info@prosumavsko.cz
www.prosumavsko.cz</p> | <p>Městské kulturní a informační středisko Kašperské Hory
Náměstí 1
341 92 Kašperské Hory
tel.: 376 503 413
e-mail: informace@kashpory.cz
www.kashpory.cz</p> |
| <p>Turistické informační středisko Vimperk
náměstí Svobody 42
385 01 Vimperk
tel.: 388 402 230
e-mail: infocentrum@mesto.vimperk.cz
www.info.vimperk.cz</p> | <p>Informační středisko Národního parku Šumava
Sušická 399
341 92 Kašperské Hory
tel.: 376 582 734
e-mail: iskashpory@npsumava.cz
www.npsumava.cz</p> |



Zlatá stezka – síť turistických cest na „Zelené střeše Evropy“

	Státní hranice		Kláster, kostel, kaple, pomník
	Národní park		Hrad, zámek, tvrz, zřícenina
	Chráněná krajinná oblast		Muzeum, informace, tur. zajímavost
	Přírodní park		Židovská památka, archeologické nálezště, hradiště
	Chráněné území, chráněné území - malá lokalita		Rozhledna, jeskyně, výhled
	Vojenský újezd		Hájekna, mlýn, technická památka
	Nástupní a výstupní místa		Horská chata, kemping, tábořiště
	Zámek, zřícenina		Horská služba, zdravotní zařízení
	Tvrz, hradiště		Zoo, gollivé hřiště, přívos
	Církevní památka, klíčová cesta		Přírodní, umělé koupaliště, pramen
	Rozhledna, zajímavost		Významná skála, balvan, skaly
	Muzeum, židovská památka		Významný strom, alej
	Technická památka, památková rezervace		Naučná stezka
	Jeskyně, koupaliště		Turistická značka
	UNESCO, přírodní památka		Značka pro danou mapu akuační, neaktuační
	Nouzové novoceství, jezdeckví		Trasa pro danou mapu akuační, poštačaná
	Linecká stezka		Zlatá stezka Německo
	Kasparskohorská větev historické Zlaté stezky		Zlatá stezka ČR
	Vimperská větev historické Zlaté stezky		Zlatá stezka: privádní a propojující trasa
	Prachatická větev historické Zlaté stezky		Zlatá stezka: hraniční propojka
	Stará pražská cesta		Boubín Popis atraktivitv
	Viniřova stezka		CZ11 Označení trasy

0 1 2 km